



# Die Lernplattform für Open Source GIS und QGIS

Diese Lernplattform richtet sich an all jene, welche einen einfachen **Einstieg in (Q)GIS und die komplexe Welt von Open Source GIS** erhalten möchten. Die folgenden Lektionen zu den Themen **QGIS** und **Open Source GIS** sind für nichtkommerzielle Zwecke **frei verwendbar**<sup>1)</sup>! Alle hier verfügbaren Lektionen sind neben individuellen Themen<sup>2)</sup>, Bestandteil unserer **Inhouse- und Online-Schulungen**. Sollten Sie eine Schulung bei uns gebucht haben, so erhalten Sie Zugangsdaten zu Ihrem eigenen **internen Bereich** mit individuellen Schulungsinhalten, Daten und Handouts.




 QGIS für Ein- und Umsteiger:innen aus anderen Desktop GIS → [direkt loslegen](#) oder [Schulung anfragen!](#)



 Aufbauend zu QGIS Basic - für Fortgeschrittene → [direkt loslegen](#) oder [Schulung anfragen!](#)



 1zu1 Open Source GIS oder QGIS Schulung & Support via [AnyDesk](#) → [1zu1 Remote-Sitzung anfragen!](#)

---

[>> Quicklink zur laufenden Schulung <<](#)

---

# Die Entwicklung der Lernplattform und Ihre Mithilfe

Die Lernplattform wird derzeit durch mich **allein** gepflegt. Es erfordert viel Zeit und Aufmerksamkeit alle Lektionen auf den aktuellsten Stand zu halten und die Lernplattform stetig zu erweitern - aber QGIS entwickelt sich rasant, so gelingt es mir nicht immer. Am Schluss einer

jeden Lektion haben **Sie die Möglichkeit auf Fehler hinzuweisen, Fragen oder Wünsche zu äußern** - das hilft mir enorm die Inhalte an die Bedürfnisse der QGIS-Anwender:innen anzupassen und aktuell zu halten. **Alle Fragen werden beantwortet und ggf. in die Lernplattform integriert.**



**Sind Sie selbst ein:e OpenSource-GIS-Spezialist:in und möchten mitwirken?** Sehr gerne! Melden Sie sich: <https://www.map-site.de/kontaktformular/>

## Hilfe zur Verwendung der Lernplattform

### Haben Sie einen Login erhalten?

Haben Sie eine Schulung bei uns gebucht, so erhalten Sie **Zugangsdaten zu Ihrem eigenen internen Bereich**. Und so melden Sie sich an:

A screenshot of the map-site login page. The browser address bar shows 'lernplattform.map-site.de/doku.php/start?do=login'. The page has a light gray header with the 'map-site' logo and navigation icons. A left sidebar contains a search bar and a list of menu items: 'QGIS Basic', 'QGIS Advanced', 'Interner Bereich' (marked with a red circle 5), 'Schulungseinrichtungen', 'Hilfe & Support', 'Links & Downloads', 'Handbücher', 'Impressum', 'Webseiten-Werkzeuge', 'Benutzer-Werkzeuge', and 'Zuletzt Angesehen'. The main content area is titled 'Anmelden' and contains a login form. The form has two input fields: 'Benutzername' (marked with a red circle 2) and 'Passwort' (marked with a red circle 3). Below these is a checkbox labeled 'Angemeldet bleiben'. A green 'Anmelden' button (marked with a red circle 4) is at the bottom of the form. Below the form, there are links: 'Sie haben noch keinen Zugang? Hier registrieren: Registrieren' and 'Passwort vergessen? Fordern Sie ein neues an: Setze neues Passwort'. A red circle 1 is placed near the top right navigation icons.

Die Lernplattform mit den Schritten zum Internen Bereich

Wurden Ihnen die Zugangsdaten noch nicht übermittelt? Schreiben Sie an: [lernplattform@map-site.de](mailto:lernplattform@map-site.de)

## Die Bedeutung der "Wrap's"

In allen Lektionen finden sich häufig Hinweise, Tipps, Informationen etc. in farbigen Boxen, genannt „Wrap's“. Hier die Bedeutung:

- In diesen Boxen finden Sie **wichtige Informationen**
- In diesen Boxen finden Sie **Tipps**
- In diesen Boxen finden Sie **wichtige Hinweise**
- Dies ist ein **Downloadbereich**
- Hier finden Sie ein Link zum **offiziellen Handbuch**

- 
- 2.5D
  - Abfragen
  - Abgestufte Darstellung
  - Ableitung
  - Analyse
  - Attribut
  - Attributtabelle
  - Ausdruck
  - Ausdrucksdialog
  - Bearbeitungsmodus
  - Beschriftung
  - Beziehung
  - Buffer
  - csv
  - Dateien
  - Daten
  - Datendefinierte Übersteuerung
  - datenquellenverwaltung
  - Datentypen
  - Desktop GIS
  - DEM
  - Dienst
  - Digitalisieren
  - Downloaddienst
  - Downloadservice
  - Druckzusammenstellung
  - DSM
  - Einrasten
  - Elemente
  - Elementeigenschaften
  - Entwicklung
  - EPSG
  - Erweiterung
  - Expression
  - Felder

- [Filter](#)
- [Filtern](#)
- [Formeln](#)
- [Geländemodell](#)
- [Geodaten](#)
- [GeoPackage](#)
- [Georeferenzieren](#)
- [GeoTiff](#)
- [Geoverarbeitung](#)
- [getrennte texte](#)
- [GIS](#)
- [GPKG](#)
- [Graphische Modellierung](#)
- [Grundlagen](#)
- [GUI](#)

<sup>1)</sup>

[CC BY-NC 4.0](#)

<sup>2)</sup>

aus Ihrem Tätigkeitsbereich und an Ihr Arbeitsumfeld angepasst

From:

<https://lernplattform.map-site.de/> - **Lernplattform für OpenSource GIS**

Permanent link:

<https://lernplattform.map-site.de/doku.php/start?rev=1654628174>

Last update: **2022/09/09 23:44**

